

Registro poblacional y
caracterización socioeconómica
de la Isla de Tierra Bomba
y sus Cuatro
Centros Poblados

Cra 3 No. 62 - 21
PBX: 6952576
Fax: 2482582
Bogotá - Colombia

www.cifrasyconceptos.com

 CifrasyConceptos  @CifrasyConcepto



CIFRAS & CONCEPTOS
Información Inteligente®

■ ■ ■
REGISTRO POBLACIONAL Y
CARACTERIZACIÓN SOCIOECONÓMICA
DE LA ISLA DE TIERRA BOMBA
Y SUS CUATRO CENTROS POBLADOS

César Caballero
Gerente de Cifras & Conceptos

Juliana Márquez
Directora Consultoría e Investigación
Cifras & Conceptos

Laura Buitrago
Sindy Simbaqueva
Juliana Ospina
Angélica Ochoa
Geraldine Parra
Santiago Naranjo

Equipo Cifras & Conceptos

Santiago Wills
Ramiro Lozano
Jorge Quintero

Investigadores Seniors

■ ■ ■
Diagramación e impresión
Torreblanca Agencia Gráfica

Diciembre de 2013

■ ■ ■ Introducción ■ ■ ■

La presente cartilla tiene como objetivo mostrar los principales hallazgos del registro poblacional y la caracterización socioeconómica realizada en los cuatro centros poblados de la Isla de Tierrabomba.

La caracterización se realizó con la metodología de Investigación Acción Participativa utilizando grupos focales, cartografía social y encuesta a hogares.

El registro poblacional arrojó que en la isla habitan 9.129 personas, de las cuales 4.369 habitan en Bocachica, 1.955 en Caño del Oro, 529 en Punta Arena y 2.276 personas en Tierrabomba.

Se espera que los resultados expuestos a continuación sirvan para centrar esfuerzos en planes de acción específicos que ayuden a la población a abastecer sus necesidades. Pues como se podrá ver a continuación la isla tiene una alta tasa de desempleo (31,4%) y el 52,24% de los habitantes de la isla, según el Índice de Pobreza Multidimensional son pobres extremos, el Índice de Calidad de Vida es 65,3.

La cartilla tiene 7 capítulos: el primero es esta introducción, el segundo es una explicación de la metodología utilizada para hacer la caracterización de la población en la isla; el tercer capítulo presenta los resultados generales de la isla y los cuatro capítulos siguientes presenta los resultados para cada uno de los centros poblados.

En el marco del proyecto, la firma Cifras & Conceptos aplicó la metodología de Investigación Acción Participativa-IAP, enfoque que propone la construcción horizontal y colectiva del conocimiento a partir del involucramiento activo de la comunidad a lo largo del proceso de investigación¹. Para cumplir con este propósito, fue necesario el involucramiento directo y el empoderamiento de la junta directiva de cada Consejo Comunitario y de las Juntas de Acción Comunal en la caracterización de sus comunidades y sus territorios, a partir de la toma conjunta de decisiones sobre el plan de trabajo, cronograma y conformación del equipo de investigación local.

El enfoque metodológico de la IAP permite adelantar la investigación con conocimiento y participación de las comunidades y sus autoridades, vinculando aspectos cualitativos y cuantitativos de análisis, pero a la vez siendo un mecanismo de fortalecimiento comunitario y un medio para transmitir la voz de las comunidades respecto a su situación actual. Se destacan cuatro aspectos con relación a la participación de la comunidad y las juntas de los Consejos Comunitarios durante la implementación de la metodología IAP:

- ■ ■ Se generan escenarios colectivos de participación, autodiagnóstico y formación en derechos con distintos grupos poblacionales de los centros poblados (adultos mayores, mujeres, niñez y adolescencia), dirigidos a fortalecer la memoria colectiva y la identidad étnica y cultural en los más jóvenes.

- ■ ■ La metodología IAP también genera procesos de movilización a través de actividades públicas de animación cultural y divulgación del proyecto, tanto en la fase de socialización y concertación al inicio, como en el desarrollo de los grupos focales y aplicación de la encuesta a hogares, así como en la presentación y entrega de los resultados de la investigación.

En palabras de Orlando Fals Borda, "La investigación participativa puede definirse como un método de estudio y acción que va de la mano con una filosofía altruista de la vida para obtener resultados útiles y creíbles y así mejorar las situaciones colectivas, particularmente para las clases populares. Ésta requiere que el investigador base sus observaciones en la vida en la comunidad, de donde él o ella también puede obtener conocimiento válido. Es inter o multidisciplinaria y aplicable desde lo micro hasta lo macro de los universos estudiados (desde grupos de comunidades hasta grandes sociedades), pero nunca perdiendo de vista su compromiso existencial con una filosofía-de-vida para el cambio, que la caracteriza." (Fals Borda, 1998: 168)

■ ■ ■ En la aplicación de la IAP se establece la coautoría entre Cifras & Conceptos y cada comunidad, de modo que los resultados sean presentados públicamente y ajustados por la comunidad, con el objetivo de lograr la apropiación de los documentos de caracterización elaborados y su empleo como forma de fortalecimiento cultural y político.

Socialización
y ajustes del
proyecto

Recolección
de
información
en campo

Sistema-
tización de la
información

Construcción
participativa
de las
conclusiones y
socialización de
los resultados
de la
caracterización

Instrumentos de recolección de la información

1. **Formulario de caracterización poblacional.** A través del formulario de caracterización poblacional aplicado a la totalidad de los hogares de cada Centro Poblado, se captura información relevante sobre aspectos socioeconómicos y productivos de las comunidades.
2. **Grupos Focales.** Para el desarrollo de las actividades de socialización y diagnóstico participativo se conformaron grupos focales que trabajan a través de talleres (en varias sesiones). Con cada Centro Poblado se realizaron los siguientes grupos focales: Líderes, adultos mayores y concedores del territorio, Mujeres, Niños, Niñas y Adolescentes.
3. **Cartografía Social.** Entendida como una herramienta metodológica que fomenta el diálogo, la participación y la construcción de consensos sociales plasmados en la construcción de mapas temáticos, en el marco de los grupos focales realizados se elaboraron mapas sociales de diversas temáticas, información que posteriormente fue sistematizada y cartografiada.
4. **Entrevistas semiestructuradas.** La información cualitativa recolectada en campo se complementa con entrevistas semiestructuradas a algunos de los miembros de la comunidad.

■ ■ ■ Características Generales de la Isla y ubicación geográfica ■ ■ ■

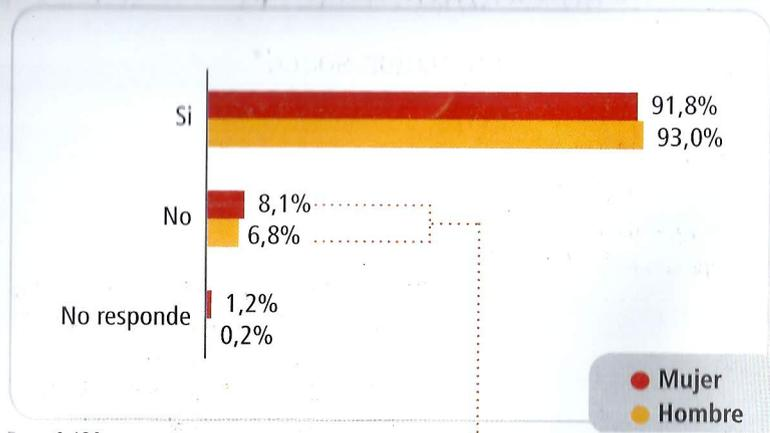


La Isla de Tierra Bomba, se localiza en el Distrito Turístico de Cartagena, en la costa Atlántica, departamento de Bolívar.

Esta conformado por 4 centros poblados:

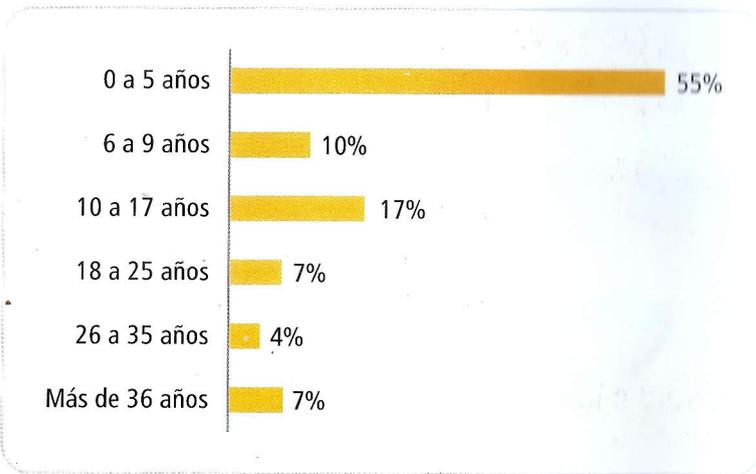
Caño del Oro, Bocachica, Tierra Bomba y Punta Arena las cuales pertenecen a la Localidad Histórica y del Caribe Norte.

■ Es nativo de la Isla Tierra Bomba



Base: 9.129

■ Años continuos que vive en Tierra Bomba

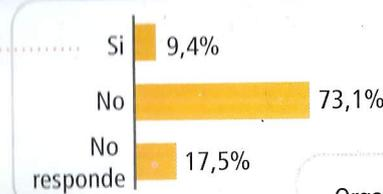


Base: 793

Fuente: Encuesta a hogares para la caracterización de estudio socio-económico de la población de la Isla Tierra Bomba

■ Caracterización de la organización del Consejo Comunitario, JAC y otras

■ Pertenece a una organización social*



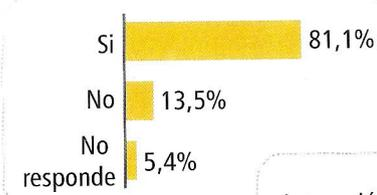
Base: 7.129



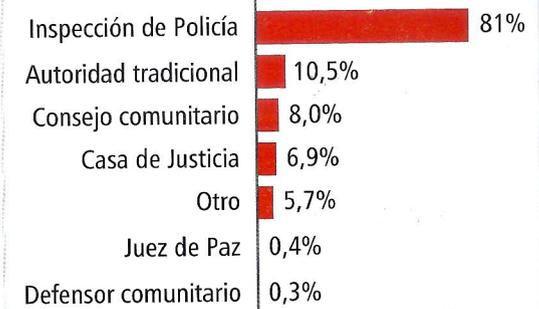
Base: 685

■ Tipo de organización social a la que pertenece

■ Ha votado los últimos 5 años**



Base: 5.815



Base: 5.815

■ Autoridad a la que recurre para resolver conflictos**

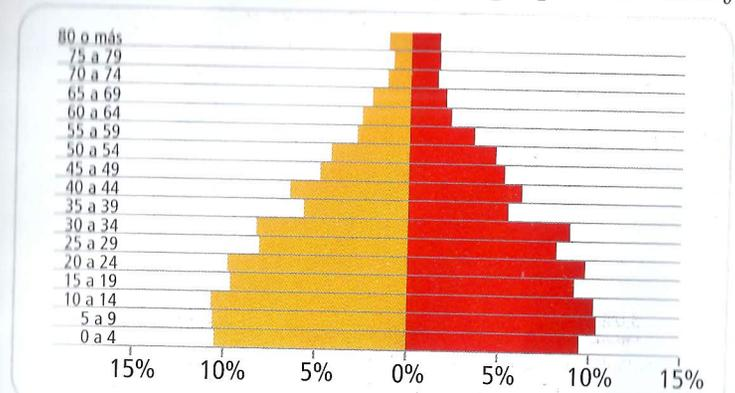
*Personas de 10 años en adelante

** Personas mayores de 18 años

Fuente: Encuesta a hogares para la caracterización de estudio socio-económico de la población de la Isla Tierra Bomba

Caracterización socio económica y productiva: características generales

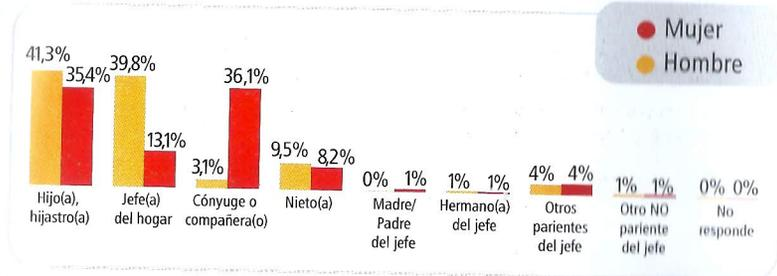
Distribución de la población por grupos de edad y sexo



Base: 9.129

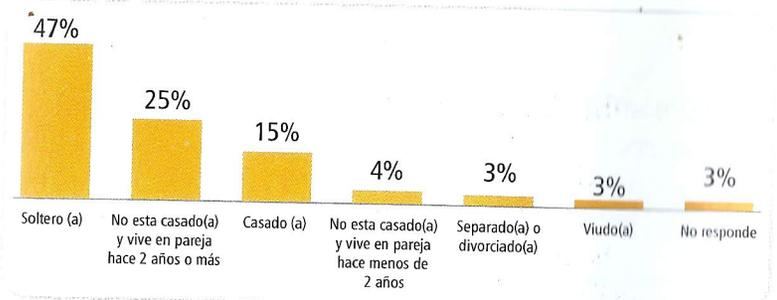
● Mujer
● Hombre

Parentesco con el jefe de hogar



Base: 9.129

Estado civil



Base: 9.129

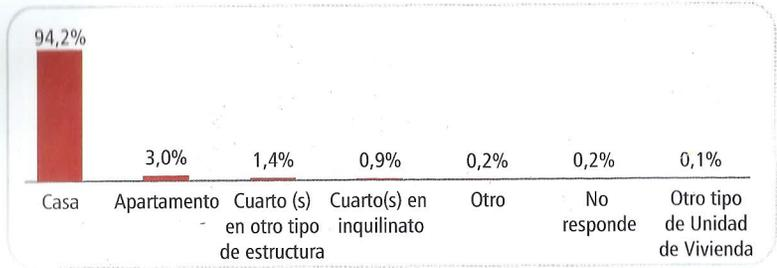
Fuente: Encuesta a hogares para la caracterización de estudio socio-económico de la población de la Isla Tierra Bomba

Caracterización socio económica y productiva: características de vivienda

Características de hogares

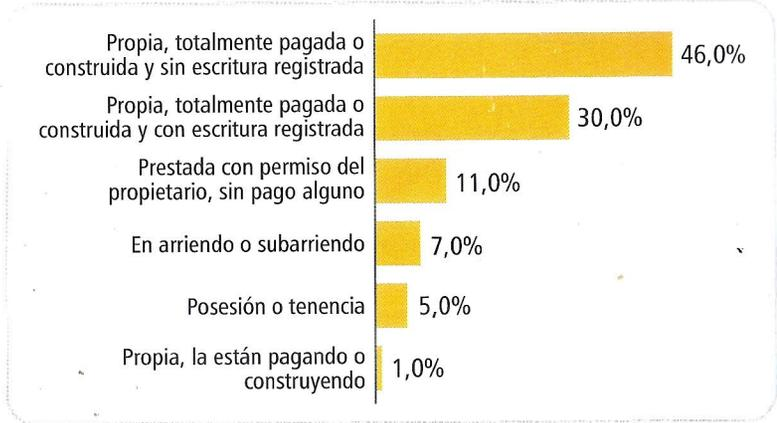
Hogares por vivienda	1,3
Personas por hogar	3,8

Tipo de vivienda




Base: 2.428

Tenencia de vivienda



Base: 2.428

Acceso a subsidio de vivienda

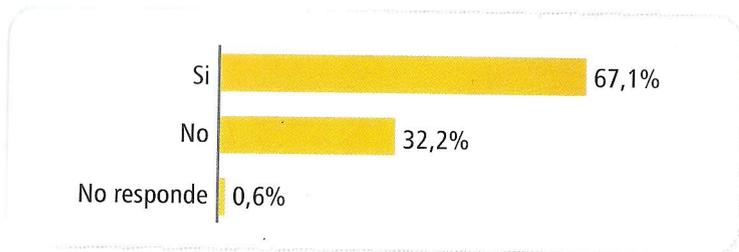


Base: 2.030

Fuente: Encuesta a hogares para la caracterización de estudio socio-económico de la población de la Isla Tierra Bomba

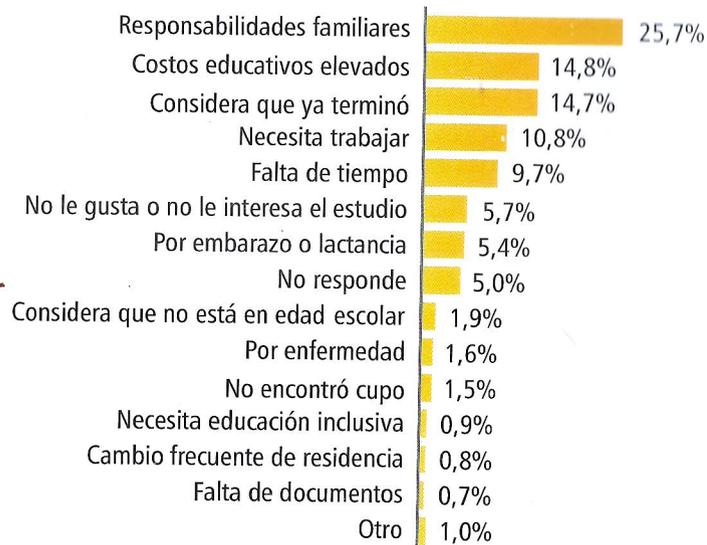
Caracterización socio económica y productiva: Educación (5 años y más)

Actualmente estudia (Entre 7 y 24 años)



Base 3.276

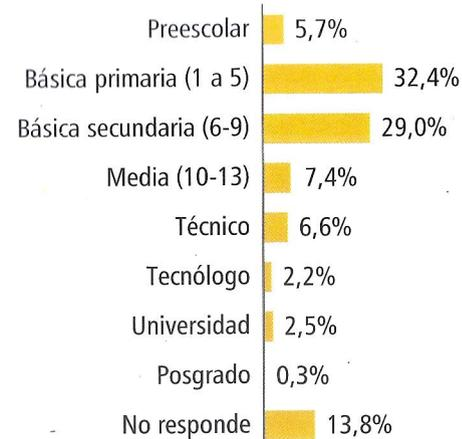
Razón por la que no estudia o no estudió (Entre 7 y 24 años)



Base: 1.056

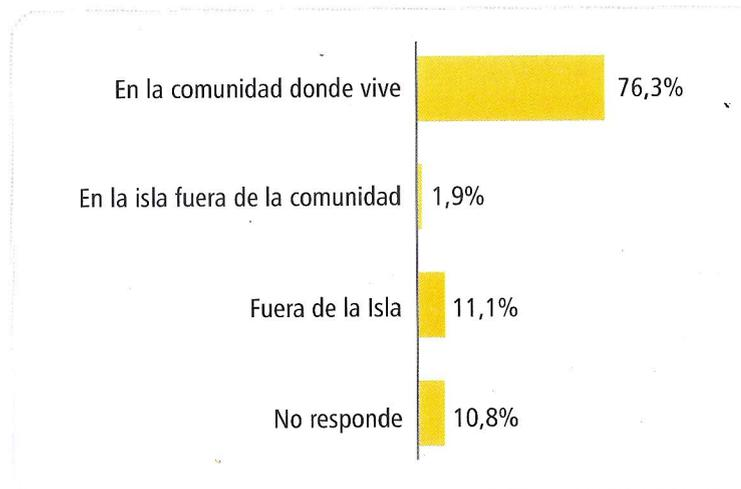
Fuente: Encuesta a hogares para la caracterización de estudio socio-económico de la población de la Isla Tierra Bomba

Nivel en el que está matriculado (Mayores de 5 años)



Base: 2.672

Ubicación de la institución educativa (Mayores de 5 años)

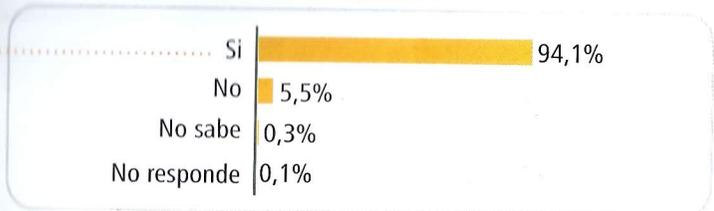


Base: 2.672

Fuente: Encuesta a hogares para la caracterización de estudio socio-económico de la población de la Isla Tierra Bomba

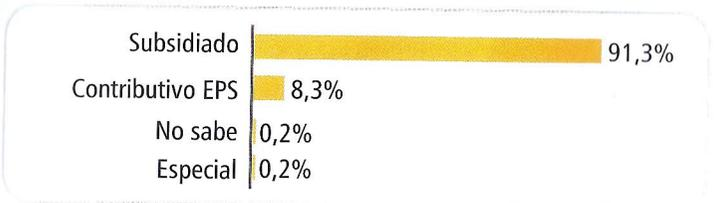
Caracterización socio económica y productiva: Seguridad Social y Salud

■ Afiliado a Seguridad Social en Salud



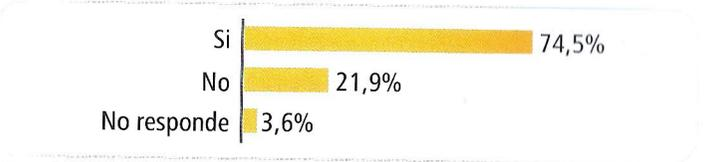
Base: 9.129

■ Tipo de régimen en seguridad social de Salud



Base: 8.590

■ Desplazamiento fuera de la Isla para acceder a servicios de salud*



Base: 8.651

■ Ha recibido información en los últimos 12 meses de

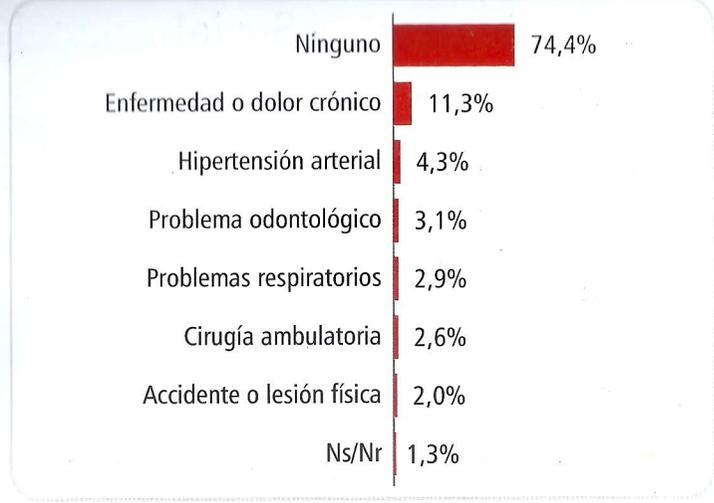


Base: 9.129

*Se consultó a personas que han recurrido alguna vez al servicios de salud
 ** Porcentaje calculado sobre el total de mujeres de la Isla.
 *** Porcentaje calculado sobre el total de hombres de la Isla.

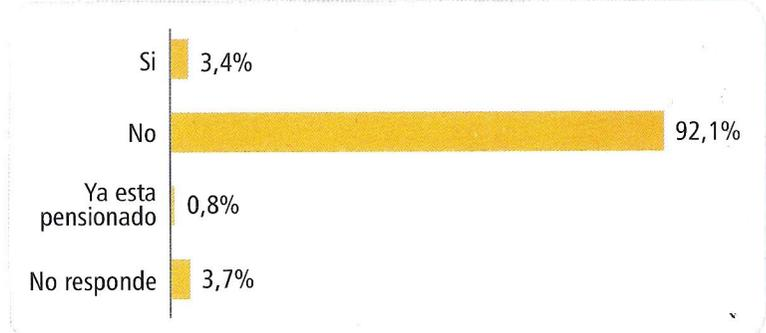
Fuente: Encuesta a hogares para la caracterización de estudio socio-económico de la población de la Isla Tierra Bomba

■ Problemas de salud (Últimos 6 meses)



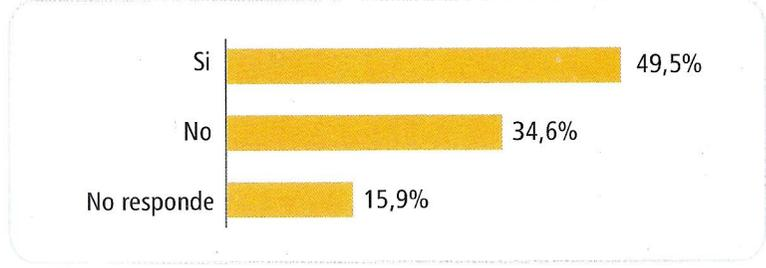
Base: 9.129

■ Cotización a fondos de pensión*



Base: 8.217

■ Recibe apoyo de adulto mayor (sólo mayores de 65 años)



Base: 555

* Personas de 5 años o más.

Fuente: Encuesta a hogares para la caracterización de estudio socio-económico de la población de la Isla Tierra Bomba

Caracterización socio económica y productiva: Mercado Laboral



Porcentaje de la PET: 79,5%

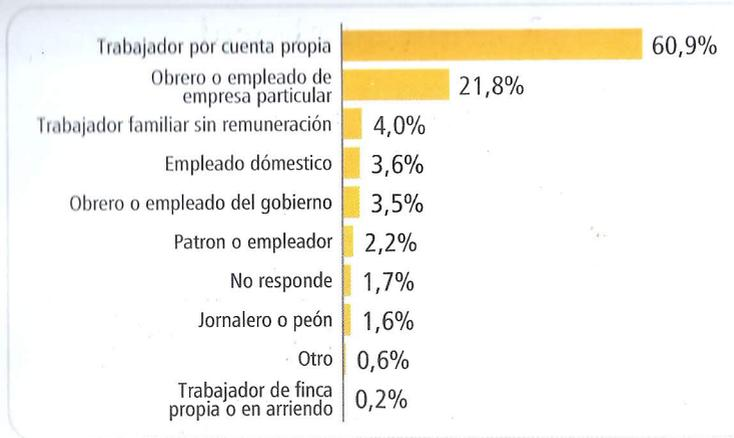
Tasa global de participación: 57,9%

Tasa Ocupación: 39,6%

Tasa Desempleo: 31,4%

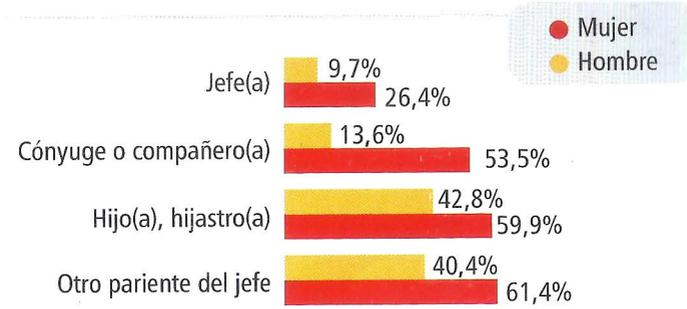
Fuente: Encuesta a hogares para la caracterización de estudio socio-económico de la población de la Isla Tierra Bomba

Tipo de empleo



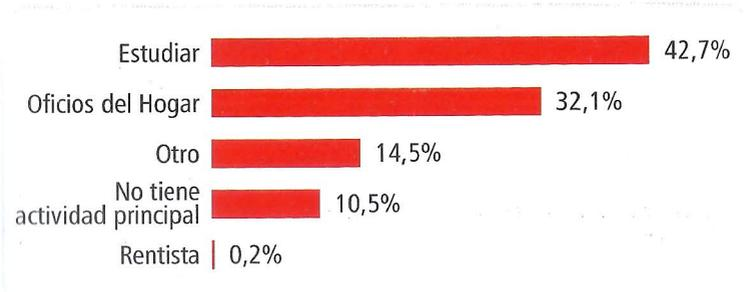
Base: 2.881

Tasa de desempleo por parentesco con el jefe de hogar



Base: 1.323

Actividad principal de inactivos

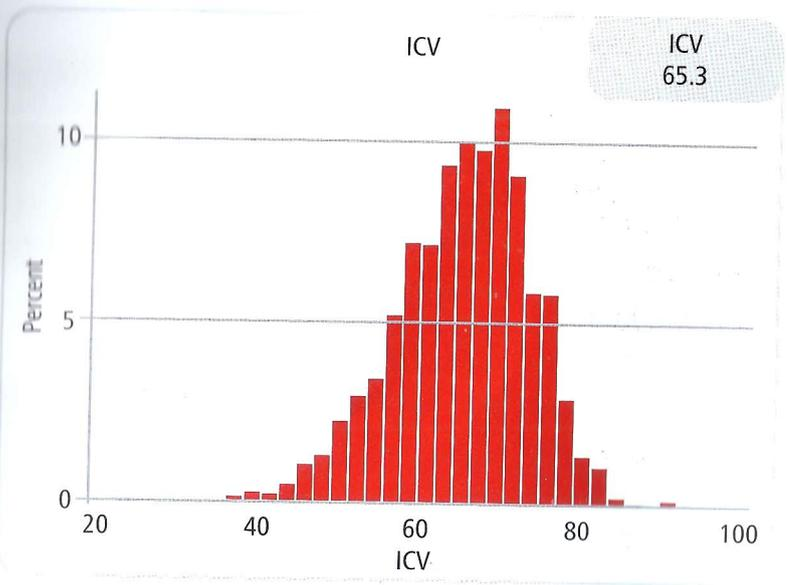


Base: 3.055

Fuente: Encuesta a hogares para la caracterización de estudio socio-económico de la población de la Isla Tierra Bomba

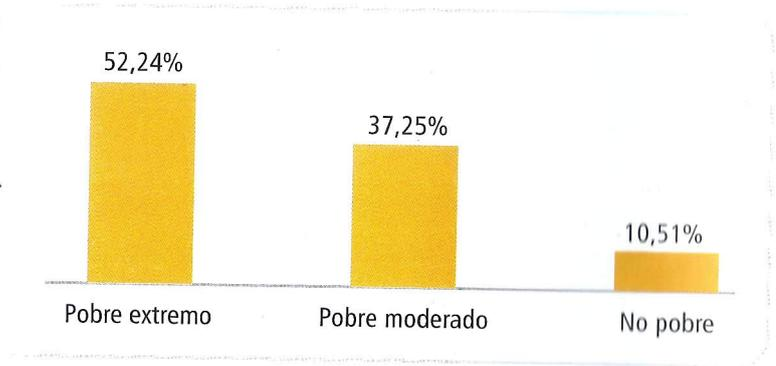
Calidad de Vida y Pobreza

Índice de Calidad de Vida (ICV)



Base Hogares: 1.855

Índice de Pobreza Multidimensional (IPM)




Base Hogares: 1.855

Fuente: Encuesta a hogares para la caracterización de estudio socio-económico de la población de la Isla Tierra Bomba

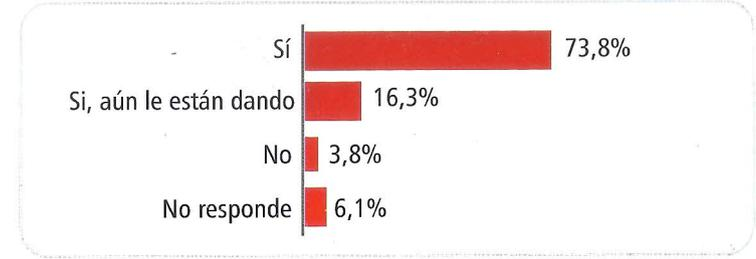
Situación de la primera infancia, la niñez y la adolescencia: Menores de 0 a 5 años en el hogar

Lo pesaron al nacer



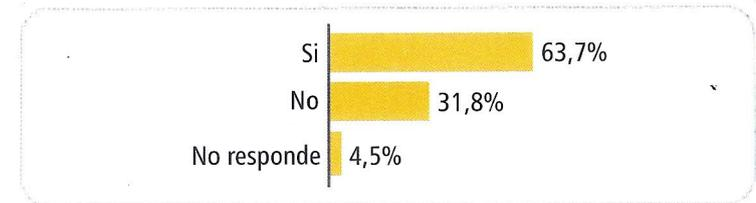
Base: 1.097

Le dieron leche materna



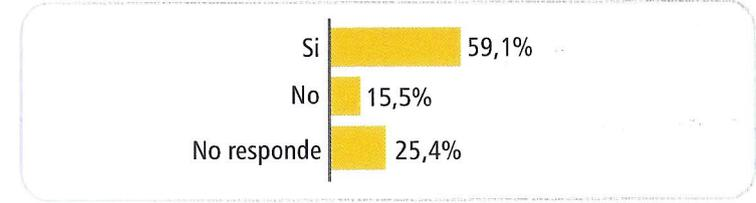
Base: 1.097

Asistencia a hogar comunitario, guardería o preescolar



Base: 1.097

Esquema de vacunación completo



Base: 1.097

Fuente: Encuesta a hogares para la caracterización de estudio socio-económico de la población de la Isla Tierra Bomba

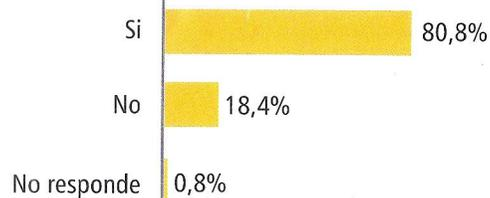
Percepción y expectativas sobre el entorno social y ambiental de la Isla

Beneficios de ser vecino de la nueva Base Naval



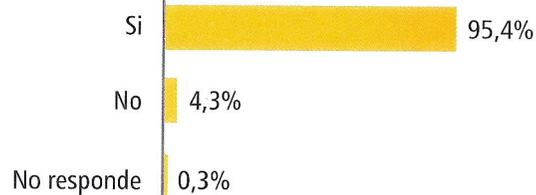
Base: 2.428

Conoce el patrimonio histórico de la isla



Base: 2.428

Considera que hay que promover el patrimonio histórico



Base: 1.962

Efectos ambientales en la Isla (4 valor más alto y 1 valor más bajo)



Base: 2.428

Beneficios ambientales de la nueva Base Naval (más importante)




Base: 2.428

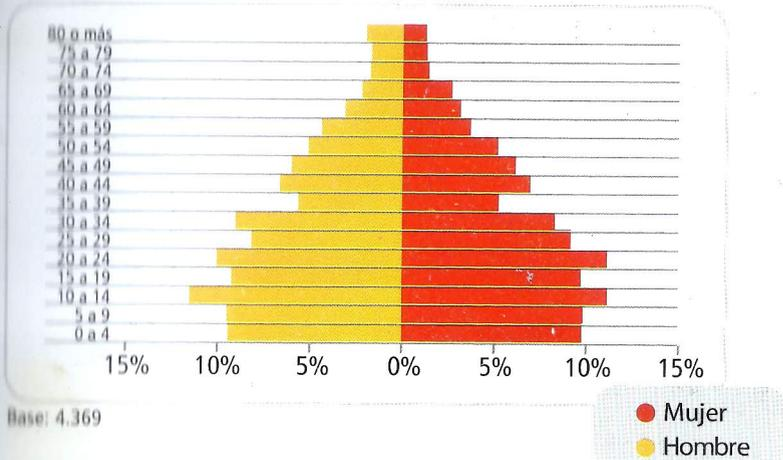
Centro Poblado: Bocachica

Características de hogares		
TIERRA BOMBA	Hogares por vivienda	1,3
TIERRA BOMBA	Personas por hogar	3,7

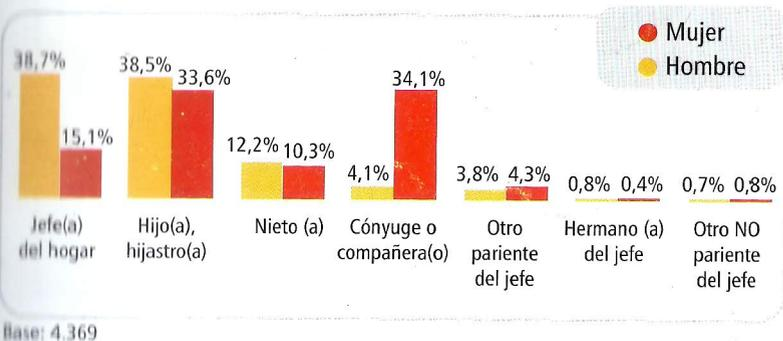
¿Es nativo de la Isla Tierra Bomba?



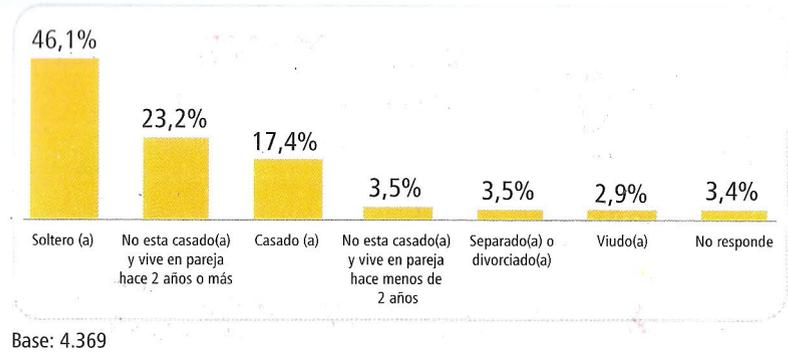
Distribución de la población por grupos de edad



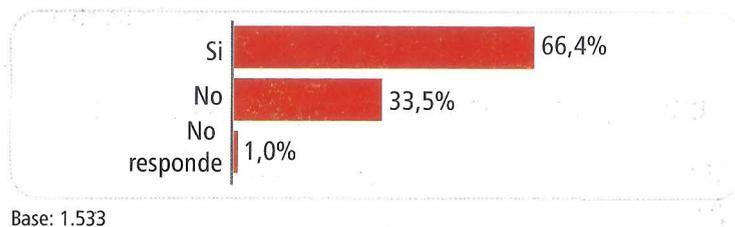
Parentesco con el jefe de hogar



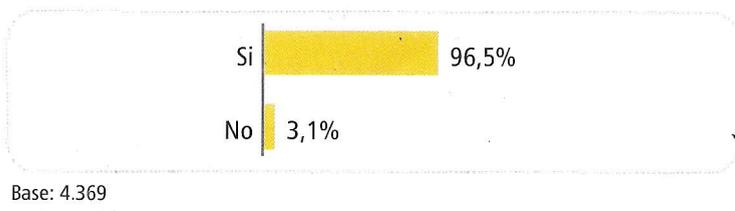
Estado civil



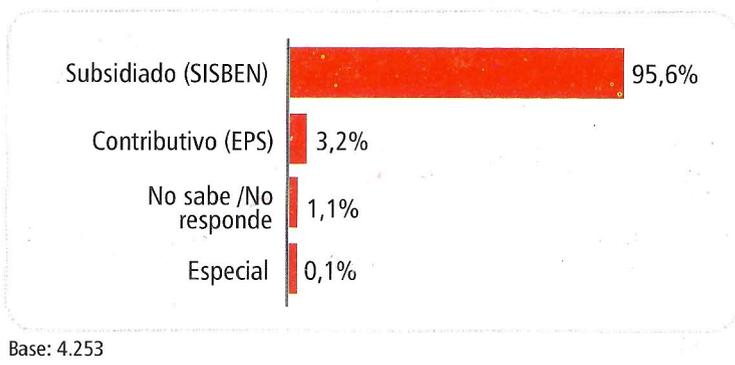
Actualmente estudia (Entre 7 y 24 años)



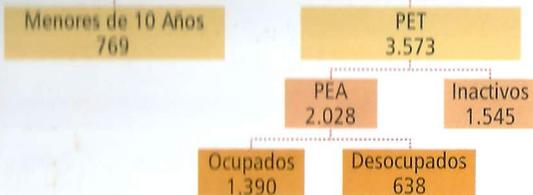
Afiliado a Seguridad Social en Salud



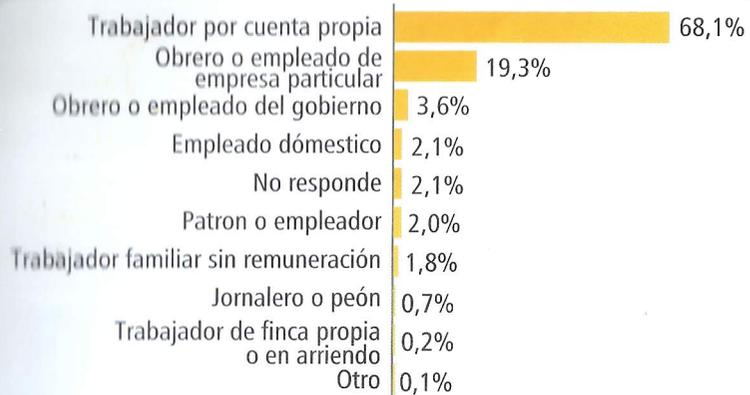
Tipo de régimen Seguridad Social en Salud



Población Total
4.369

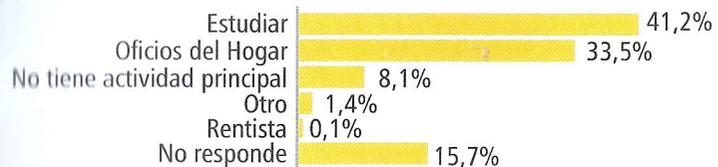


Tipo de empleo



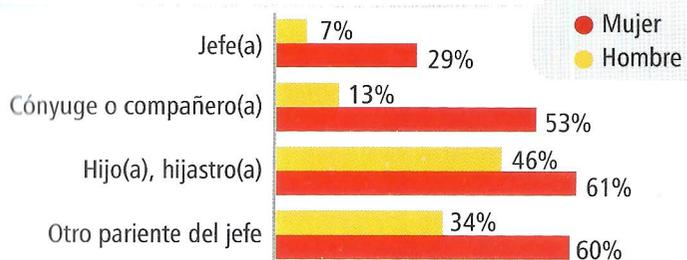
Base: 1.390

Actividad principal de inactivos



Base: 1.390

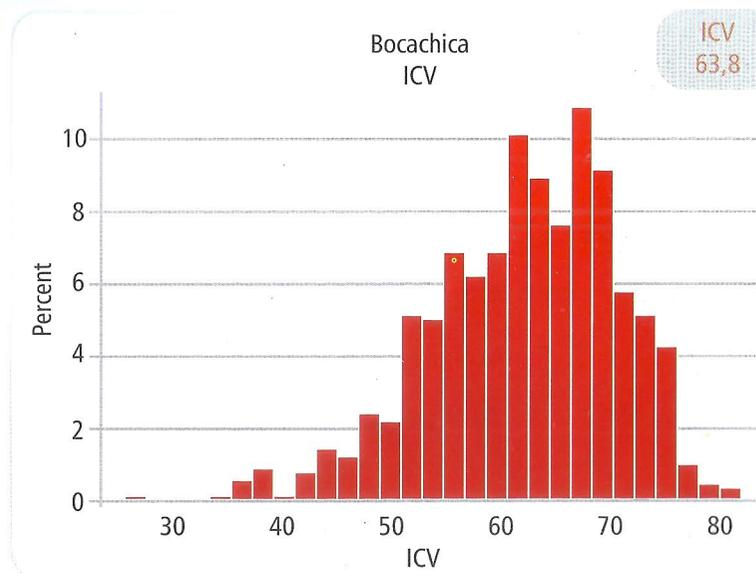
Tasa de desempleo por parentesco con el jefe de hogar



Base: 638

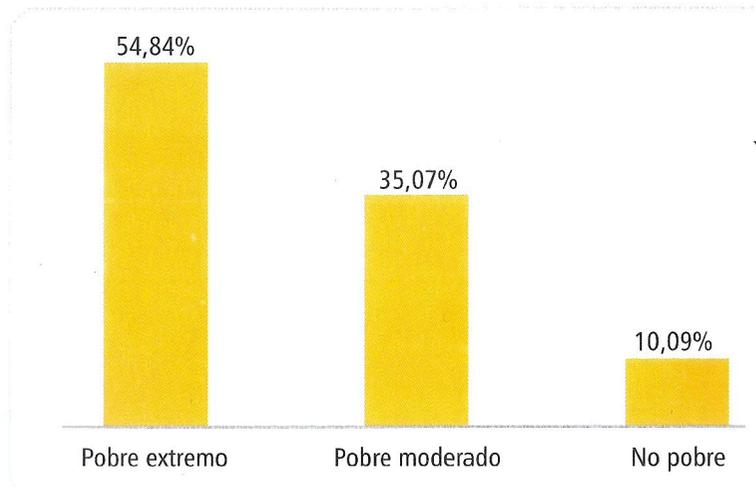
Fuente: Encuesta a hogares para la caracterización de estudio socio-económico de la población de la Isla Tierra Bomba

Índice de Calidad de Vida (ICV)



Base Hogares: 961

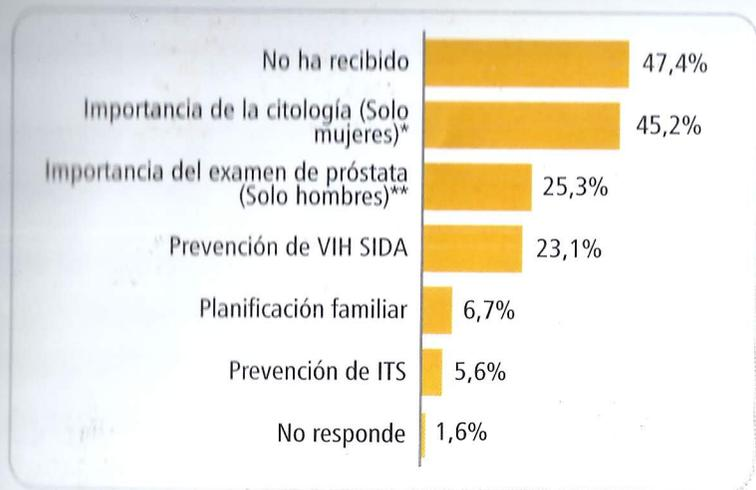
Índice de Pobreza Multidimensional (IPM)



Base Hogares: 961

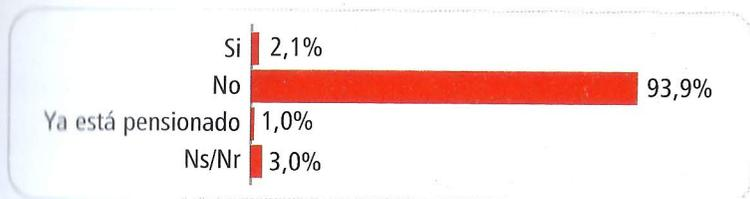
Fuente: Encuesta a hogares para la caracterización de estudio socio-económico de la población de la Isla Tierra Bomba

■ Ha recibido información en los últimos 12 meses de



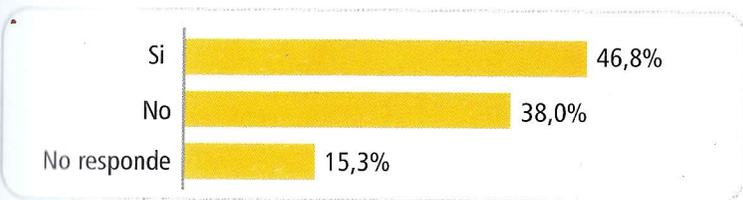
Base: 4.425

■ Cotización a fondos de pensión***



Base: 3.889

■ Recibe apoyo de adulto mayor (sólo mayores de 65 años)



Base: 295

*Porcentaje del total de mujeres del centro poblado que han recibido información sobre la importancia de la citología.


** Porcentaje del total de hombres del centro poblado que han recibido información sobre la importancia del examen de próstata.

*** Personas de 5 años o más.

Centro Poblado: Caño del Oro

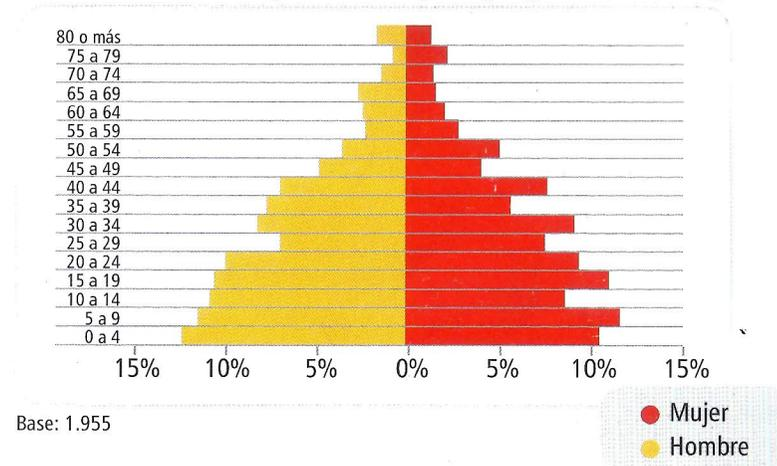
Características de hogares		
TIERRA	Hogares por vivienda	1,4
BOMBA	Personas por hogar	3,8

■ Es nativo de la Isla Tierra Bomba



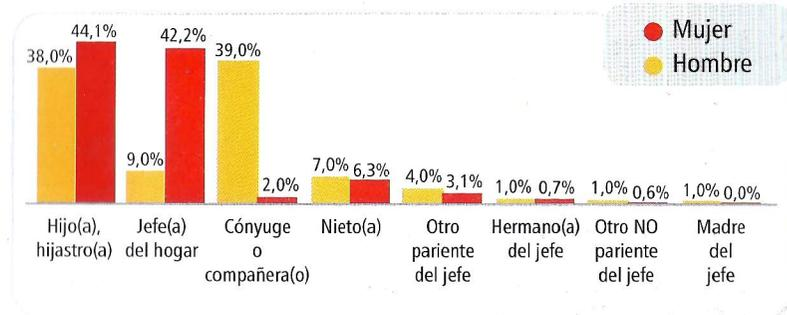
Base: 1.955

■ Distribución de la población por grupos de edad y sexo



Base: 1.955

■ Parentesco con el jefe de hogar



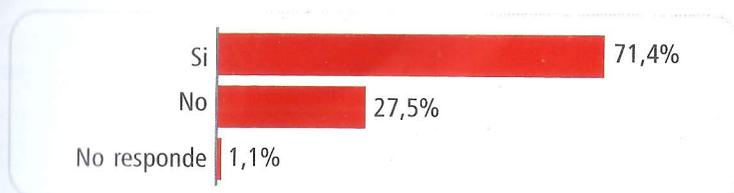
Base: 1.955

Estado civil



Base: 1.955

Actualmente estudia (Entre 7 y 24 años)



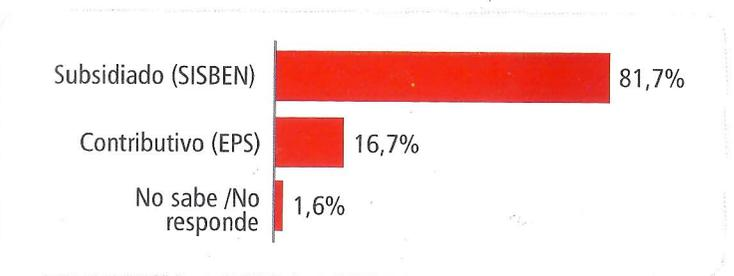
Base: 706

Afiliado a Seguridad Social en Salud



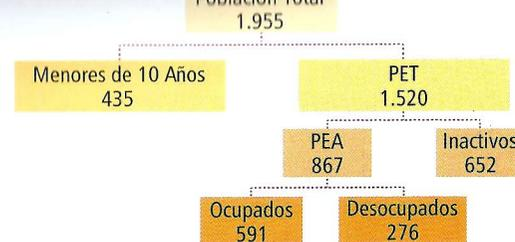
Base: 4.369

Tipo de régimen Seguridad Social en Salud



Base: 1.927

Población Total

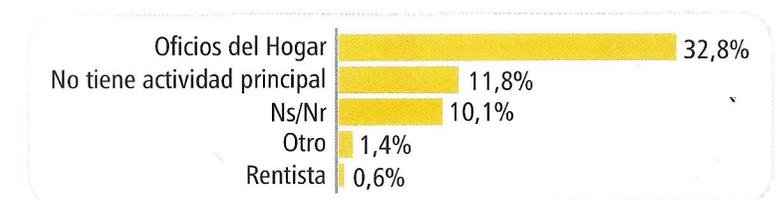


Tipo de empleo



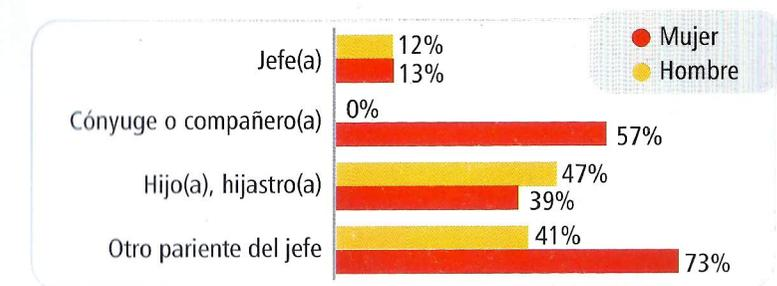
Base: 591

Actividad principal de inactivos



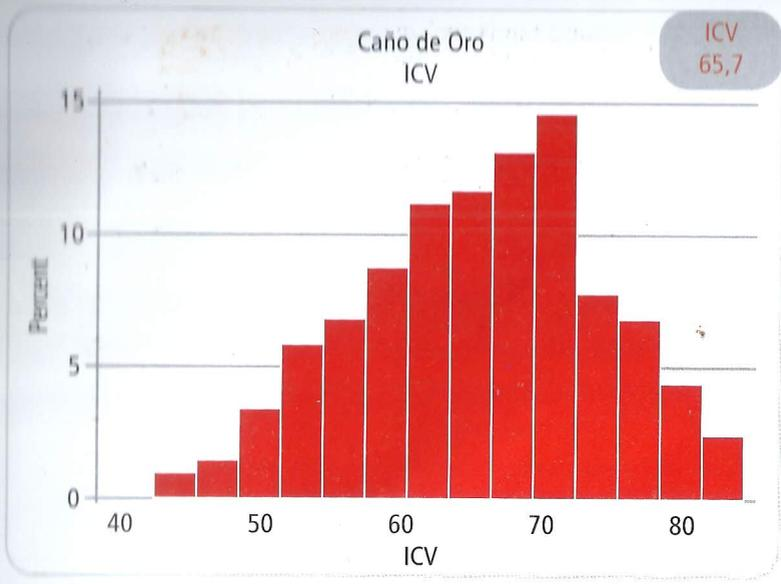
Base: 652

Tasa de desempleo por parentesco con el jefe de hogar



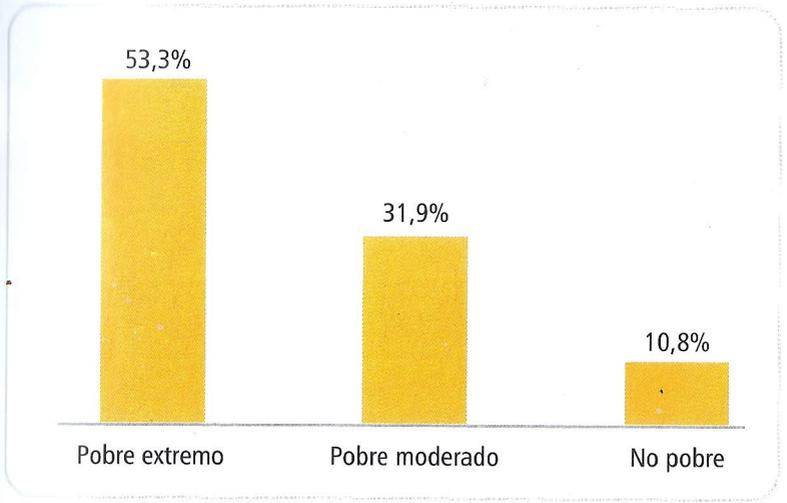
Base: 276

Indice de Calidad de Vida (ICV)



Base Hogares: 213

Indice de Pobreza Multidimensional (IPM)



Base Hogares: 213

Ha recibido información en los últimos 12 meses de




Base: 1.955

Cotización a fondos de pensión***



Base: 1.805

Recibe apoyo de adulto mayor (sólo mayores de 65 años)



Base: 129

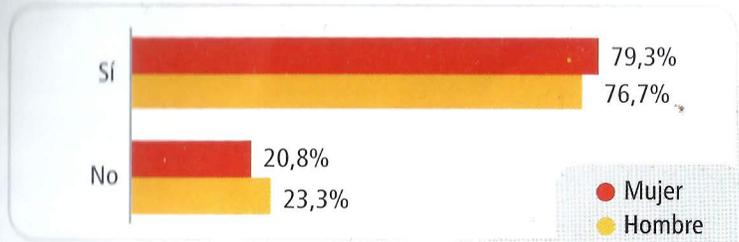
*Porcentaje del total de mujeres del centro poblado que han recibido información sobre la importancia de la citología.
 ** Porcentaje del total de hombres del centro poblado que han recibido información sobre la importancia del examen de próstata.
 *** Personas de 5 años o más.

Centro Poblado: Punta Arena

Características de hogares

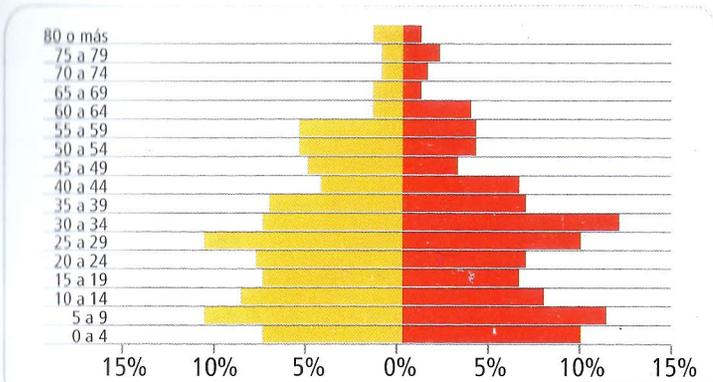
TIERRA BOMBA	Hogares por vivienda	1,0
TIERRA BOMBA	Personas por hogar	3,3

¿Eres nativo de la Isla Tierra Bomba?



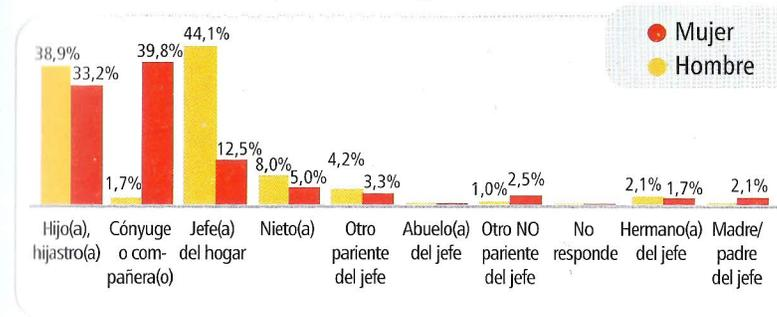
Base: 529

Distribución de la población por grupos de edad y sexo



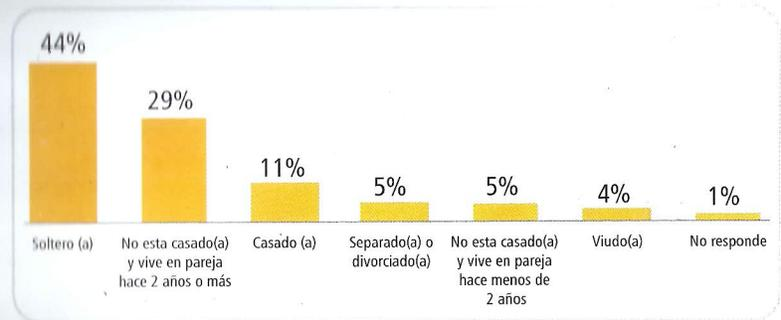
Base: 529

Parentesco con el jefe de hogar




Base: 529

Estado civil



Base: 529

Actualmente estudia (Entre 7 y 24 años)



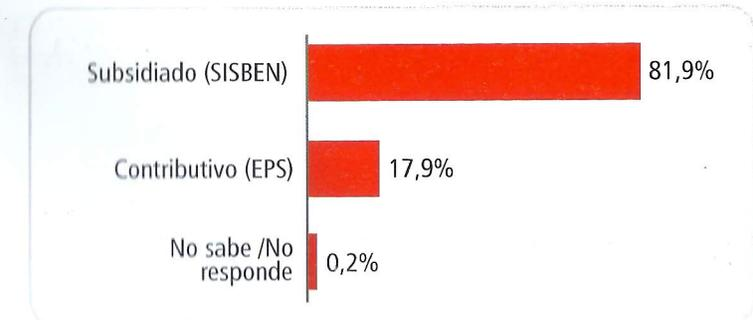
Base: 154

Afiliado a Seguridad Social en Salud



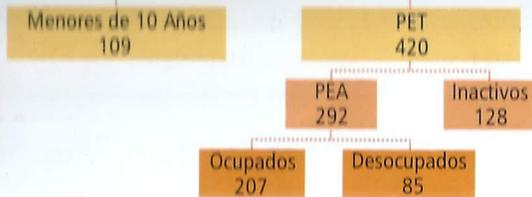
Base: 529

Tipo de régimen Seguridad Social en Salud



Base: 504

Población Total
529

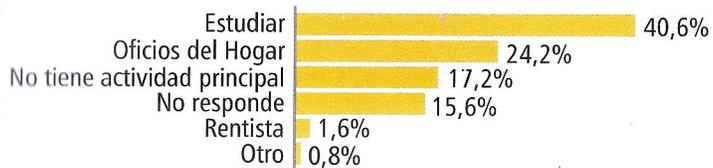


Tipo de empleo



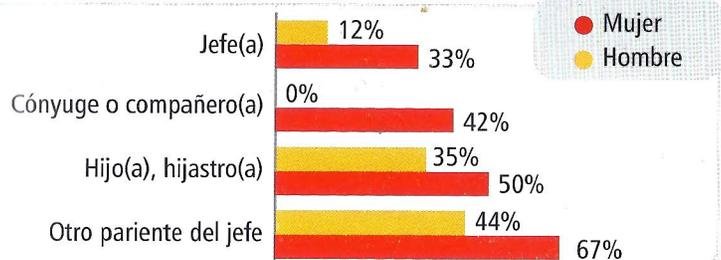
Base: 207

Actividad principal de inactivos



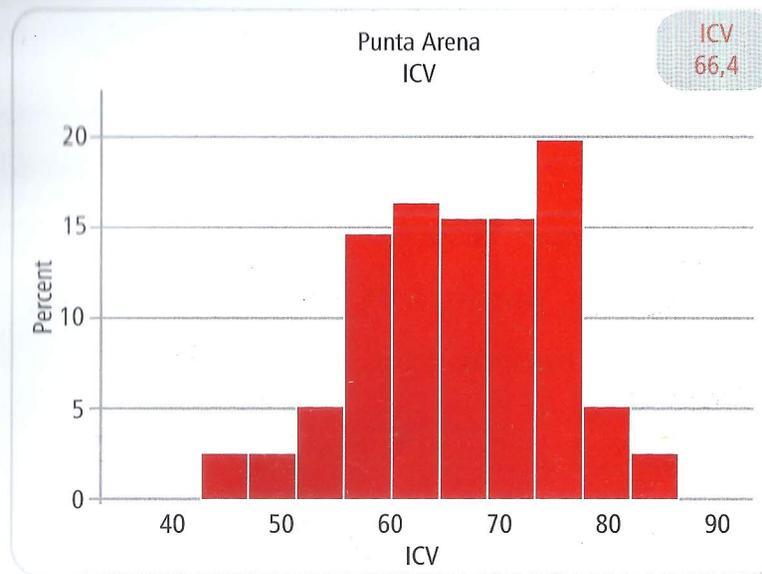
Base: 128

Tasa de desempleo por parentesco con el jefe de hogar



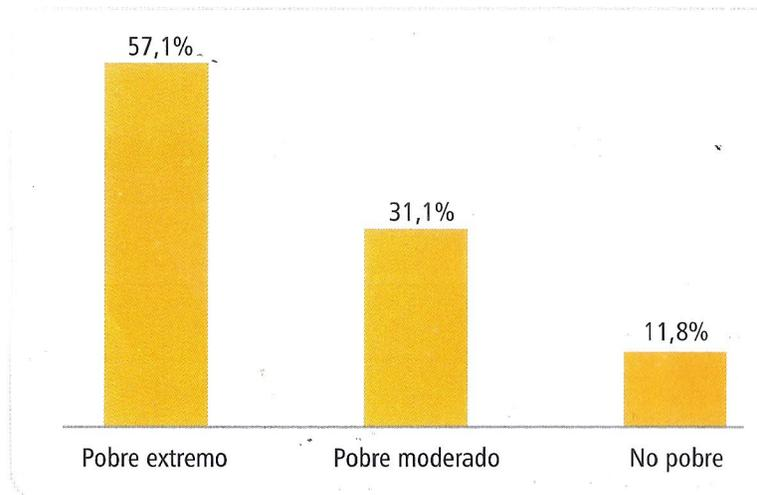
Base: 85

Índice de Calidad de Vida (ICV)



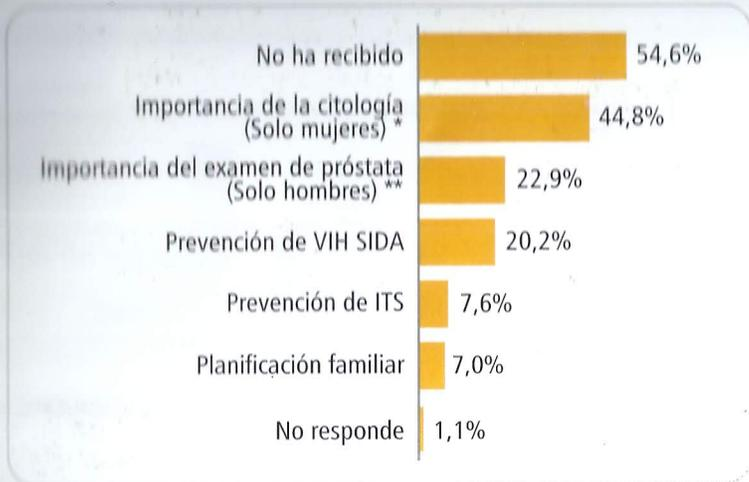
Base Hogares: 119

Índice de Pobreza Multidimensional (IPM)



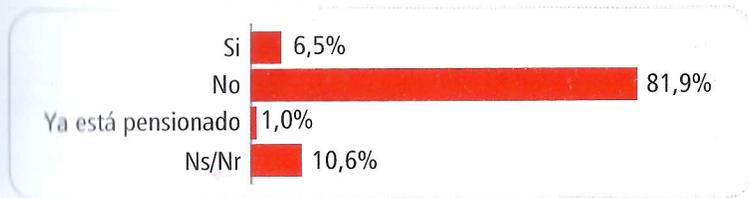
Base Hogares: 119

Ha recibido información en los últimos 12 meses de



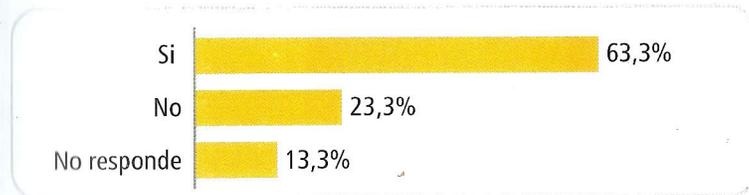
Base: 529

Cotización a fondos de pensión***



Base: 480

Recibe apoyo de adulto mayor (sólo mayores de 65 años)



Base: 30

*Porcentaje del total de mujeres del centro poblado que han recibido información sobre la importancia de la citología.


** Porcentaje del total de hombres del centro poblado que han recibido información sobre la importancia del examen de próstata.

*** Personas de 5 años o más.

Centro Poblado: Tierra Bomba

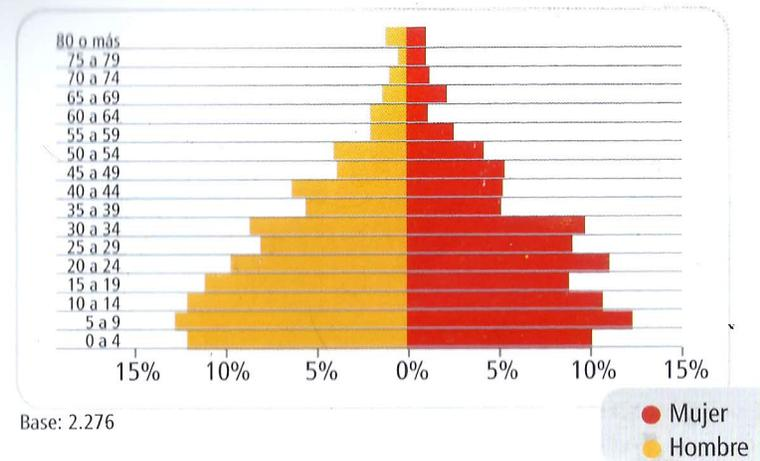
Características de hogares		
TIERRA BOMBA	Hogares por vivienda	1,4
	Personas por hogar	3,8

Es nativo de la Isla Tierra Bomba



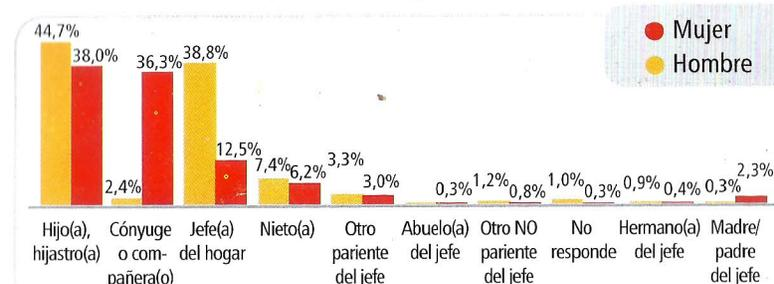
Base: 2.276

Distribución de la población por grupos de edad



Base: 2.276

Parentesco con el jefe de hogar



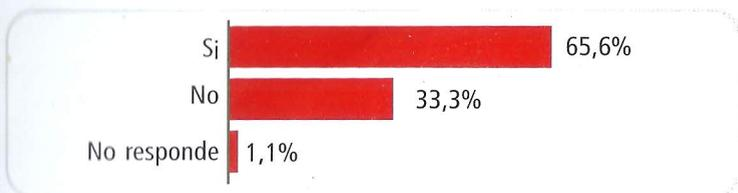
Base: 2.276

Estado civil



Base: 2.276

Actualmente estudia (Entre 7 y 24 años)



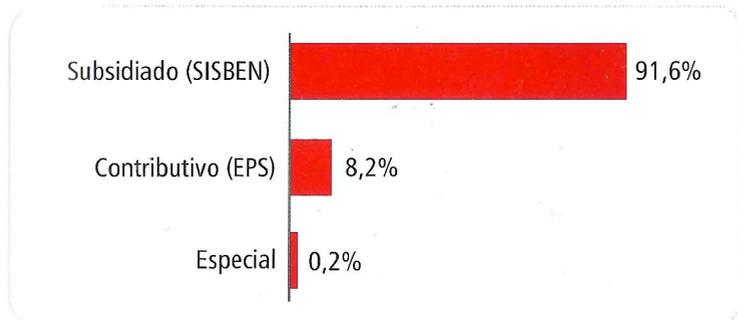
Base: 833

Afiliado a Seguridad Social en Salud




Base: 2.276

Tipo de régimen Seguridad Social en Salud



Base: 1.972

Población Total
2.276

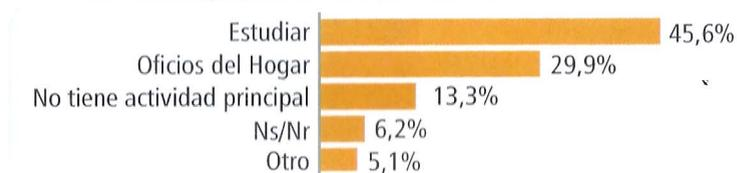


Tipo de empleo



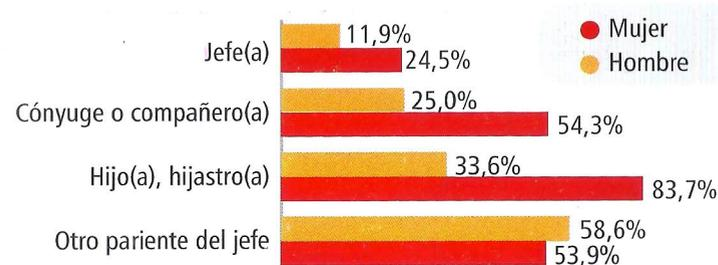
Base: 693

Actividad principal de inactivos



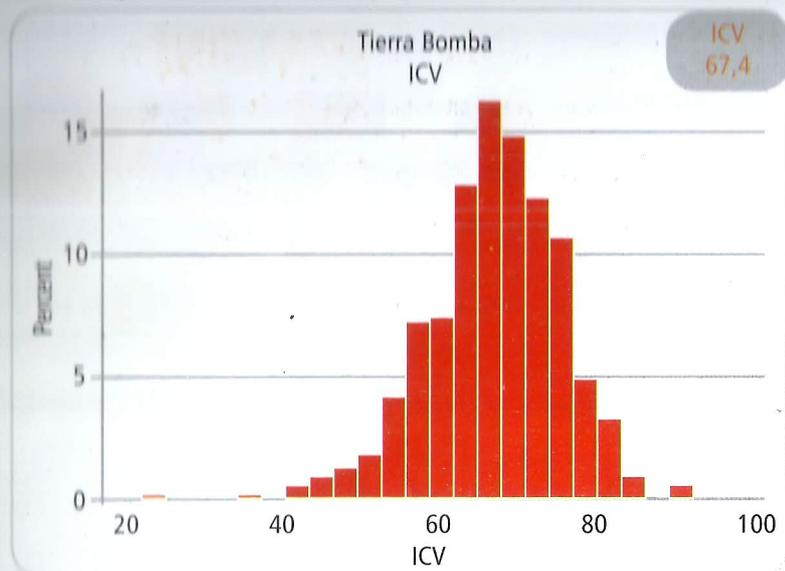
Base: 729

Tasa de desempleo por parentesco con el jefe de hogar



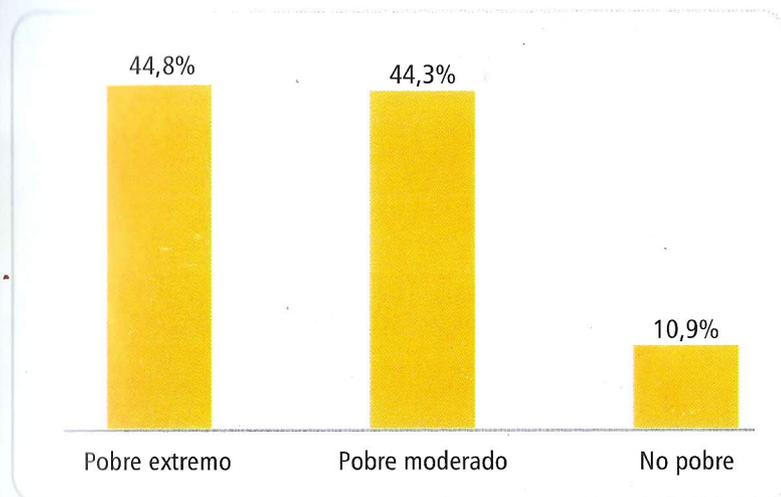
Base: 324

Indice de Calidad de Vida (ICV)



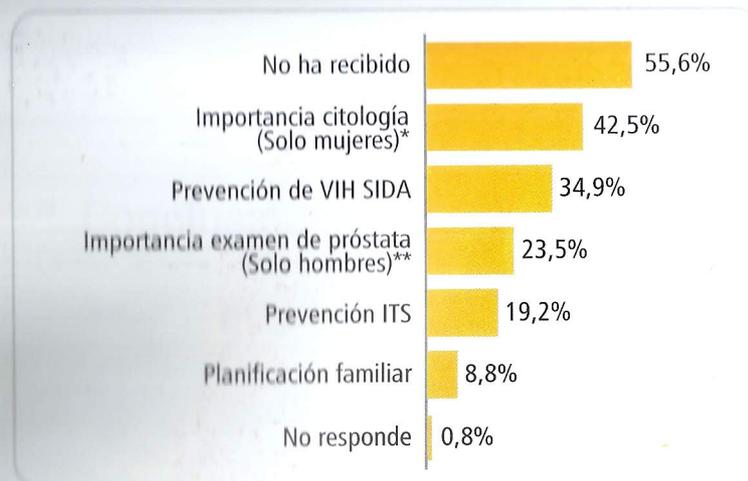
Base Hogares: 562

Indice de Pobreza Multidimensional (IPM)



Base Hogares: 562

Ha recibido información en los últimos 12 meses de




Base: 2.276

Cotización a fondos de pensión***



Base: 1.805

Recibe apoyo de adulto mayor (sólo mayores de 65 años)



Base: 96

*Porcentaje del total de mujeres del centro poblado que han recibido información sobre la importancia de la citología.

** Porcentaje del total de hombres del centro poblado que han recibido información sobre la importancia del examen de próstata.

*** Personas de 5 años o más.

■ ■ ■ Conclusiones ■ ■ ■

■ ■ ■ La población reconoce que en la Isla se encuentra un patrimonio histórico que debe ser salvaguardado, y promovido, por propios y foráneos

■ ■ ■ El ejercicio de caracterización ofrece un panorama amplio de las condiciones socioeconómicas de la población de la Isla, la cual en su mayoría se ha identificado como nativa de la misma y se autodetermina como afrocolombiana y/o perteneciente de comunidad negra. Igualmente, resaltan la importancia de la pertenencia a organizaciones sociales y culturales (Juntas de Acción Comunal y Consejo Comunitarios de Comunidades negras, entre otros) que representan sus intereses y ha futuro esperan puedan fortalecerse para el ejercicio de sus derechos individuales y colectivos (en el marco de la Ley 70 de 1993 y el desarrollo de los centros poblados).

■ ■ ■ Por su parte, el análisis del Índice de Pobreza Multidimensional evidencian que más del 50% de los hogares de la Isla se encuentran en condiciones de pobreza extrema, en una menor media en pobreza moderada y aproximadamente el 10% de la población es considerada no pobre, estos resultados son mayores al promedio del país.

■ ■ ■ Se identifica que la Isla requiere la implementación de políticas y estrategias puntuales dirigidas al mejoramiento de las condiciones y oportunidades para el acceso en educación y salud, en beneficio de la población. En la actualidad la infraestructura y capacidades de la población para acceder a la oferta estatal es mínima, la población tiene que desplazarse al continente para poder acceder a atención hospitalaria y educación universitaria y/o formal.

■ ■ ■ La comunidad tiene limitadas fuentes de generación de ingresos y un gran porcentaje de la población no se encuentra trabajando en

la actualidad. La identificación de las potencialidades de la isla y las capacidades de sus pobladores, la formación para el trabajo y el apoyo al emprendimiento son necesidades urgentes para el mejoramiento de la calidad de vida de las familias. Actualmente la mayoría de la población trabaja por cuenta propia o obrero- empleado de la empresa privada, los ingresos recibidos oscilan entre 200.000 y 800.000 pesos mensuales, siendo más bajos los ingresos en la población femenina.

■■■ Los pobladores reconocen que entre los beneficios de ser vecinos de la nueva base naval se encuentran el mejoramiento de su calidad de vida, la posibilidad de acceder a ofertas laborales y la seguridad.

■■■ Por su parte, en lo concerniente a la construcción de la base naval se presentan diversas interpretaciones y tensiones: parte de la comunidad ve cosas positivas, mientras que otra ve una amenaza y riesgo.

■■■ Se constata que los cuatro centros poblados presentan circunstancias similares en la situación actual de las mujeres, donde predomina mayor índice de desempleo frente a los hombres. En relación con los niños menores de 5 años se evidencia la necesidad de ampliar la cobertura de atención a través de hogares infantiles y brigadas de salud.

■■■ La apuesta integral para la asistencia, atención y apoyo a los habitantes de la Isla, atendiendo las condiciones particulares de cada centro poblado, cuenta con información relevante gracias al desarrollo de la presente investigación.